Houston Pilots Forecast Package Houston Pilots

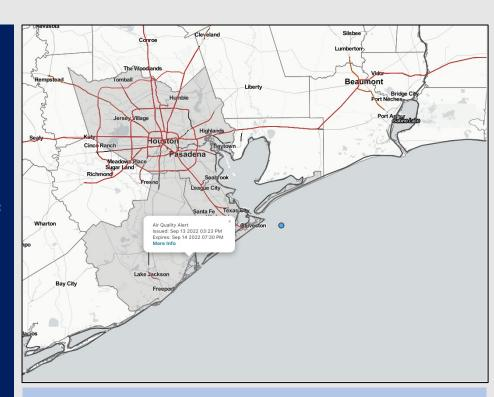
Updated: 5:00 AM CT

Wednesday, September 14, 2022

Forecaster: Vince Bryan

Weather Headlines

- Mostly dry conditions over next couple of days. Expecting daily chances to increase heading into the weekend.
- No tropical activity is favored in the Gulf over the next 7-10 days.
- More details below, but watching Thursday to be one of the breezier days we have seen. Elevated winds likely continue into Friday.



Radar/ NWS Alerts: 5:00 AM CT



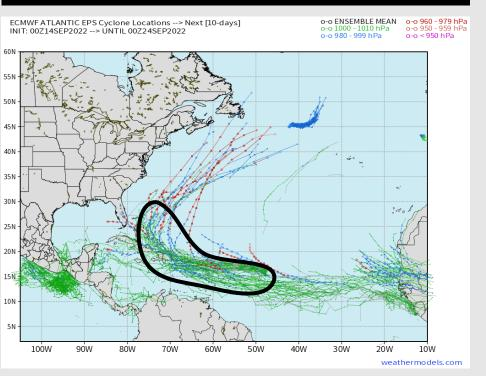
As always, please do not hesitate to reach out to us with any forecast questions via the chat option on the Weather Porthole or our on-call number, (317)-560-8122 press 1 for forecast questions.

Houston Pilots Extended Range Tropical Report

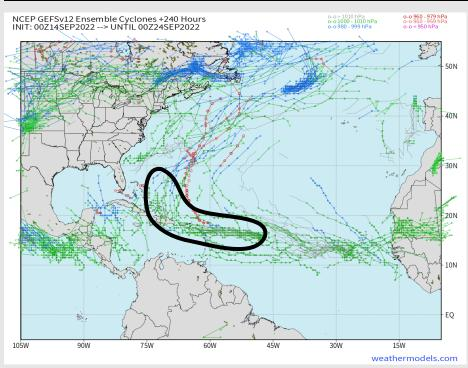




European Data Tracks Next 10 Days



American Data Tracks Next 10 Days



Still no tropical threats over the next 7-10 days for SE TX, but worth keeping eyes on a tropical wave trying to work near the Caribbean. Way more unknowns vs. knowns at this point, but any development would be favored to re-curve in the Atlantic as of now.



Houston Pilots Visibility Report







09-13- 09

	12pm	1pm	2pm	3pm	4pm	5pm	6pm	7pm	8pm	9pm	10pm	11pm	12am	1am	2am	3am	4am	5am	6am	7am	8am	9am	10am	11am	12pm	1pm	2pm	3pm	4pm	5pm	6pm	7pm	8pm	9pm	10pm	11pm
Houston Pilots N - 610 Bridge	10.000	10.000	10.000	10.000	10.000	10.000	10.000	10.000	10.000	10.000	10.000	10.000	10.000	10.000	10.000	10.000	10.000	10.000	10.000	10.000	10.000	10.000	10.000	10.000	10.000	10.000	10.000	10.000	10.000	10.000	10.000	10.000	10.000	10.000	10.000 1	10.000
Houston Pilots M - Kinder 1	10.000	10.000	10.000	10.000	10.000	10.000	10.000	10.000	10.000	10.000	10.000	10.000	10.000	10.000	10.000	10.000	10.000	10.000	10.000	10.000	10.000	10.000	10.000	10.000	10.000	10.000	10.000	10.000	10.000	10.000	10.000	10.000	10.000	10.000	10.000 1	10.000
Houston Pilots L - Greens Bayou	10.000	10.000	10.000	10.000	10.000	10.000	10.000	10.000	10.000	10.000	10.000	10.000	10.000	10.000	10.000	10.000	10.000	10.000	10.000	10.000	10.000	10.000	10.000	10.000	10.000	10.000	10.000	10.000	10.000	10.000	10.000	10.000	10.000	10.000	10.000 1	10.000
Houston Pilots K - Shell Crude	10.000	10.000	10.000	10.000	10.000	10.000	10.000	10.000	10.000	10.000	10.000	10.000	10.000	10.000	10.000	10.000	10.000	10.000	10.000	10.000	10.000	10.000	10.000	10.000	10.000	10.000	10.000	10.000	10.000	10.000	10.000	10.000	10.000	10.000	10.000 1	10.000
Houston Pilots J - Lynchburg Ferries	10.000	10.000	10.000	10.000	10.000	10.000	10.000	10.000	10.000	10.000	10.000	10.000	10.000	10.000	10.000	10.000	10.000	10.000	10.000	10.000	10.000	10.000	10.000	10.000	10.000	10.000	10.000	10.000	10.000	10.000	10.000	10.000	10.000	10.000	10.000 1	10.000
Houston Pilots I - Exxon 3	10.000	10.000	10.000	10.000	10.000	10.000	10.000	10.000	10.000	10.000	10.000	10.000	10.000	10.000	10.000	10.000	10.000	10.000	10.000	10.000	10.000	10.000	10.000	10.000	10.000	10.000	10.000	10.000	10.000	10.000	10.000	10.000	10.000	10.000	10.000 1	10.000
Houston Pilots H - Morgans Point	10.000	10.000	10.000	10.000	10.000	10.000	10.000	10.000	10.000	10.000	10.000	10.000	10.000	10.000	10.000	10.000	10.000	10.000	10.000	10.000	10.000	10.000	10.000	10.000	10.000	10.000	10.000	10.000	10.000	10.000	10.000	10.000	10.000	10.000	10.000 1	10.000
Houston Pilots G - 75/76	10.000	10.000	10.000	10.000	10.000	10.000	10.000	10.000	10.000	10.000	10.000	10.000	10.000	10.000	10.000	10.000	10.000	10.000	10.000	10.000	10.000	10.000	10.000	10.000	10.000	10.000	10.000	10.000	10.000	10.000	10.000	10.000	10.000	10.000	10.000 1	10.000
Houston Pilots F - 63/64	10.000	10.000	10.000	10.000	10.000	10.000	10.000	10.000	10.000	10.000	10.000	10.000	10.000	10.000	10.000	10.000	10.000	10.000	10.000	10.000	10.000	10.000	10.000	10.000	10.000	10.000	10.000	10.000	10.000	10.000	10.000	10.000	10.000	10.000	10.000 1	10.000
Houston Pilots E - 51/52	10.000	10.000	10.000	10.000	10.000	10.000	10.000	10.000	10.000	10.000	10.000	10.000	10.000	10.000	10.000	10.000	10.000	10.000	10.000	10.000	10.000	10.000	10.000	10.000	10.000	10.000	10.000	10.000	10.000	10.000	10.000	10.000	10.000	10.000	10.000 1	10.000
Houston Pilots D - 37/38	10.000	10.000	10.000	10.000	10.000	10.000	10.000	10.000	10.000	10.000	10.000	10.000	10.000	10.000	10.000	10.000	10.000	10.000	10.000	10.000	10.000	10.000	10.000	10.000	10.000	10.000	10.000	10.000	10.000	10.000	10.000	10.000	10.000	10.000	10.000 1	10.000
Houston Pilots C - 25/26	10.000	10.000	10.000	10.000	10.000	10.000	10.000	10.000	10.000	10.000	10.000	10.000	10.000	10.000	10.000	10.000	10.000	10.000	10.000	10.000	10.000	10.000	10.000	10.000	10.000	10.000	10.000	10.000	10.000	10.000	10.000	10.000	10.000	10.000	10.000 1	10.000
Houston Pilots B - 11/12	10.000	10.000	10.000	10.000	10.000	10.000	10.000	10.000	10.000	10.000	10.000	10.000	10.000	10.000	10.000	10.000	10.000	10.000	10.000	10.000	10.000	10.000	10.000	10.000	10.000	10.000	10.000	10.000	10.000	10.000	10.000	10.000	10.000	10.000	10.000 1	10.000
Houston Pilots A - 1 & 2 Bravo	10.000	10.000	10.000	10.000	10.000	10.000	10.000	10.000	10.000	10.000	10.000	10.000	10.000	10.000	10.000	10.000	10.000	10.000	10.000	10.000	10.000	10.000	10.000	10.000	10.000	10.000	10.000	10.000	10.000	10.000	10.000	10.000	10.000	10.000	10.000 1	10.000

Houston Pilots Wind Report







Sustained wind 13 MPH

Gusts 18 MPH

WS: 13

G:18

N

										2022 Wed	2022 Wed					2022 Wed			2022 Wed	2022 Wed	2022 Wed		2022 Wed	2022 Wed										09-15- 2022 Thu 2 9am	2022 Thu 2	
ouston Pilots N - 610 Bridge	WS: 3 G:4 NE	WS: 3 G:6 NE	WS: 3 G:8 NE	WS: 4 G:10 ENE	WS: 3 G:10 ENE	WS: 4 G:11 ENE	WS: 4 G:11 ENE	WS: 5 G:12 ENE	WS: 5 G:12 ENE	WS: 5 G:10 ENE	WS: 5 G:8 ENE	WS: 5 G:9 ENE	WS: 6 G:9 NE	WS: 7 G:9 NE	WS: 7 G:9 ENE	WS: 9 G:13 ENE	WS: 9 G:13 E	WS: 10 G:13 E	WS: 9 G:13 E	WS: 9 G:12 ESE	WS: 8 G:10 ESE	WS: 7 G:9 ESE	WS: 5 G:8 ESE	WS: 5 G:7 E	WS: 5 G:8 ENE	WS: 4 G:7 ENE	WS: 4 G:8 ENE	WS: 4 G:7 ENE	WS: 4 G:8 ENE	WS: 5 G:8 NE	WS: 6 G:9 NE	WS: 6 G:10 NE	WS: 7 G:11 ENE			WS: 9 G:14 E
Houston Pilots M - Kinder 1	WS: 3 G:4 ENE	WS: 3 G:6 NE	WS: 3 G:8 NE	WS: 4 G:10 ENE	WS: 4 G:11 ENE	WS: 4 G:11 ENE	WS: 4 G:11 ENE	WS: 5 G:12 ENE	WS: 6 G:12 ENE	WS: 5 G:10 ENE	WS: 5 G:8 ENE	WS: 5 G:9 ENE	WS: 6 G:9 NE	WS: 7 G:9 NE	WS: 7 G:9 NE	WS: 9 G:13 ENE	WS: 9 G:12 E	WS: 10 G:13 E	WS: 9 G:13 E	WS: 9 G:12 ESE	WS: 8 G:10 ESE	WS: 7 G:9 ESE	WS: 5 G:8 ESE	WS: 5 G:7 E	WS: 5 G:8 ENE	WS: 4 G:7 ENE	WS: 4 G:7 ENE	WS: 4 G:7 ENE	WS: 4 G:8 ENE	WS: 5 G:8 NE	WS: 6 G:9 NE	WS: 6 G:10 NE	WS: 7 G:11 ENE	WS: 8 G:14 ENE	WS: 9 G:14 ENE	WS: 9 G:14 E
louston Pilots L Greens Bayou	WS: 3 G:6 NE	WS: 3 G:8 NE	WS: 4 G:9 NE	WS: 4 G:10 ENE	WS: 4 G:11 ENE	WS: 4 G:11 ENE	WS: 4 G:12 ENE	WS: 5 G:13 ENE	WS: 5 G:13 ENE	WS: 5 G:11 ENE	WS: 5 G:9 ENE	WS: 5 G:8 ENE	WS: 5 G:10 NE	WS: 6 G:9 NE	WS: 7 G:8 NE	WS: 9 G:12 ENE	WS: 9 G:12 E	WS: 9 G:13 E	WS: 9 G:12 E	WS: 9 G:12 ESE	WS: 7 G:10 ESE	WS: 6 G:10 ESE	WS: 5 G:8 ESE	WS: 5 G:7 E	WS: 5 G:8 ENE	WS: 4 G:7 ENE	WS: 4 G:7 ENE	WS: 4 G:7 ENE	WS: 4 G:7 ENE	WS: 5 G:8 NE	WS: 6 G:9 NE	WS: 6 G:10 NE	WS: 7 G:11 ENE	WS: 8 G:14 ENE		WS: 9 G:14 E
louston Pilots K - Shell Crude	WS: 3 G:7 ENE	WS: 3 G:8 NE	WS: 4 G:9 NE	WS: 4 G:10 ENE	WS: 4 G:11 NE	WS: 4 G:11 NE	WS: 4 G:12 ENE	WS: 5 G:12 ENE	WS: 5 G:13 ENE	WS: 5 G:11 ENE	WS: 5 G:9 ENE	WS: 5 G:9 ENE	WS: 5 G:9 NE	WS: 6 G:9 NE	WS: 6 G:8 NE	WS: 9 G:12 E	WS: 9 G:12 E	WS: 9 G:13 E	WS: 9 G:12 ESE	WS: 9 G:12 ESE	WS: 7 G:10 ESE	WS: 6 G:10 ESE	WS: 5 G:9 ESE	WS: 5 G:8 E	WS: 5 G:9 ENE	WS: 5 G:8 ENE	WS: 4 G:8 ENE	WS: 5 G:8 ENE	WS: 5 G:8 ENE	WS: 5 G:8 NE	WS: 6 G:9 NE	WS: 6 G:10 NE	WS: 7 G:11 ENE	WS: 9 G:14 ENE	WS: 9 G:14 ENE	WS: 10 G:14 E
louston Pilots J - Lynchburg Ferries	WS: 3 G:8 NE	WS: 4 G:9 ENE	WS: 4 G:9 NE	WS: 4 G:11 ENE	WS: 4 G:11 NE	WS: 4 G:11 ENE	WS: 5 G:12 ENE	WS: 5 G:13 ENE	WS: 5 G:14 ENE	WS: 6 G:11 ENE	WS: 5 G:9 ENE	WS: 5 G:7 ENE	WS: 5 G:9 NE	WS: 6 G:9 NE	WS: 6 G:8 NE	WS: 9 G:11 E	WS: 9 G:12 E	WS: 9 G:13 E	WS: 9 G:12 ESE	WS: 9 G:12 ESE	WS: 7 G:11 ESE	WS: 7 G:10 ESE	WS: 6 G:9 ESE	WS: 5 G:8 E	WS: 5 G:9 ENE	WS: 5 G:8 ENE	WS: 5 G:8 ENE	WS: 5 G:8 ENE	WS: 5 G:8 ENE	WS: 6 G:9 NE	WS: 6 G:9 NE	WS: 6 G:10 NE	WS: 7 G:11 ENE	WS: 9 G:14 ENE		WS: 10 G:14 E
louston Pilots I - Exxon 3	WS: 3 G:10 NE	WS: 4 G:9 NE	WS: 4 G:10 NE	WS: 4 G:11 ENE	WS: 4 G:11 NE	WS: 5 G:12 ENE	WS: 5 G:13 ENE	WS: 6 G:14 ENE	WS: 5 G:14 ENE	WS: 6 G:12 ENE	WS: 6 G:9 ENE	WS: 5 G:7 ENE	WS: 5 G:9 NE	WS: 6 G:9 NE	WS: 6 G:8 ENE	WS: 9 G:12 E	WS: 9 G:12 E	WS: 9 G:13 E	WS: 9 G:13 ESE	WS: 9 G:13 ESE	WS: 8 G:12 ESE	WS: 7 G:11 ESE	WS: 6 G:10 ESE	WS: 6 G:9 E	WS: 6 G:10 ENE	WS: 5 G:9 ENE	WS: 5 G:9 ENE	WS: 5 G:9 ENE	WS: 6 G:9 ENE	WS: 6 G:10 ENE	WS: 7 G:11 NE	WS: 7 G:11 NE	WS: 8 G:12 ENE	WS: 9 G:15 ENE		WS: 10 G:14 E
ouston Pilots H Morgans Point	WS: 6 G:11 ENE	WS: 6 G:10 ENE	WS: 6 G:11 ENE	WS: 7 G:12 ENE	WS: 6 G:12 ENE	WS: 7 G:12 ENE	WS: 8 G:14 ENE	WS: 9 G:15 ENE	WS: 8 G:14 ENE	WS: 9 G:12 ENE	WS: 8 G:10 ENE	WS: 7 G:8 ENE	WS: 6 G:9 ENE	WS: 7 G:9 ENE	WS: 7 G:9 E	WS: 9 G:12 E	WS: 9 G:13 E	WS: 10 G:13 ESE	WS: 10 G:13 ESE	WS: 10 G:13 ESE	WS: 9 G:13 ESE	WS: 8 G:12 ESE	WS: 8 G:12 ESE	WS: 7 G:11 E	WS: 7 G:12 ENE	WS: 7 G:11 ENE	WS: 7 G:11 ENE	WS: 7 G:11 ENE	WS: 7 G:11 ENE	WS: 8 G:12 ENE	WS: 8 G:12 ENE	WS: 9 G:13 NE	WS: 9 G:14 ENE			WS: 11 G:15 ENE
louston Pilots G - 75/76	WS: 10 G:11 E	WS: 9 G:10 E	WS: 11 G:12 E	WS: 11 G:13 E	WS: 10 G:12 E	WS: 12 G:13 ENE	WS: 13 G:15 ENE	WS: 15 G:17 ENE	WS: 14 G:16 ENE	WS: 13 G:14 ENE	WS: 12 G:12 ENE	WS: 10 G:10 ENE	WS: 8 G:11 ENE	WS: 7 G:10 E	WS: 8 G:10 E	WS: 9 G:12 E	WS: 10 G:13 E	WS: 10 G:13 ESE	WS: 10 G:13 ESE	WS: 11 G:14 ESE	WS: 11 G:14 ESE	WS: 10 G:14 ESE	WS: 10 G:14 ESE	WS: 10 G:14 E	WS: 9 G:14 E	WS: 9 G:14 E	WS: 9 G:13 E	WS: 9 G:13 ENE	WS: 10 G:13 ENE	WS: 10 G:14 ENE	WS: 10 G:14 ENE	WS: 11 G:15 ENE	WS: 12 G:16 ENE	G:16	G:16	WS: 12 G:16 ENE
louston Pilots F - 63/64	WS: 10 G:11 E	WS: 10 G:11 ESE	WS: 12 G:12 E	WS: 12 G:13 E	WS: 11 G:12 E	WS: 13 G:14 E	WS: 14 G:15 ENE	WS: 17 G:18 ENE	WS: 16 G:17 ENE	WS: 14 G:15 ENE	WS: 12 G:12 ENE	WS: 10 G:10 ENE	WS: 9 G:12 NE	WS: 7 G:10 NE	WS: 7 G:10 ENE	WS: 9 G:12 E	WS: 10 G:13 E	WS: 11 G:13 ESE	WS: 11 G:14 ESE	WS: 12 G:15 ESE	WS: 12 G:15 ESE	WS: 11 G:15 ESE	WS: 11 G:15 ESE	WS: 11 G:15 E	WS: 11 G:15 E	WS: 11 G:15 E	WS: 10 G:14 E	WS: 10 G:14 E	WS: 11 G:14 ENE	WS: 11 G:14 ENE	WS: 12 G:15 ENE	WS: 12 G:16 ENE	WS: 13 G:16 ENE			WS: 13 G:17 ENE
louston Pilots E - 51/52	WS: 10 G:11 E	WS: 10 G:11 ESE	WS: 11 G:12 E	WS: 12 G:13 ENE	WS: 11 G:12 ENE	WS: 12 G:13 ENE	WS: 14 G:14 ENE	WS: 16 G:17 ENE	WS: 15 G:16 ENE	WS: 13 G:14 ENE	WS: 12 G:12 ENE	WS: 9 G:10 ENE	WS: 7 G:10 NE	WS: 8 G:10 E	WS: 6 G:9 SSW	WS: 9 G:12 E	WS: 11 G:13 ESE	WS: 11 G:14 ESE	WS: 12 G:14 ESE	WS: 12 G:16 ESE	WS: 12 G:16 ESE	WS: 12 G:16 ESE	WS: 11 G:15 ESE	WS: 11 G:15 E	WS: 11 G:15 E	WS: 11 G:15 E	WS: 11 G:14 E	WS: 10 G:14 E	WS: 11 G:14 ENE	WS: 11 G:14 ENE	WS: 12 G:15 ENE	WS: 13 G:16 ENE	WS: 13 G:16 ENE	G:17		WS: 13 G:17 ENE
louston Pilots D - 37/38	WS: 9 G:10 E	WS: 10 G:11 ESE	WS: 10 G:10 E	WS: 11 G:12 ENE	WS: 11 G:11 ENE	WS: 12 G:12 ENE	WS: 12 G:13 ENE	WS: 14 G:15 ENE	WS: 14 G:15 ENE	WS: 13 G:14 ENE	WS: 12 G:12 ENE	WS: 10 G:10 ENE	WS: 7 G:9 ENE	WS: 7 G:9 NE	WS: 5 G:9 SSW	WS: 10 G:13 E	WS: 12 G:14 ESE	WS: 12 G:14 ESE	WS: 13 G:15 ESE	WS: 13 G:16 ESE	WS: 13 G:16 ESE	WS: 12 G:16 ESE	WS: 12 G:16 ESE	WS: 12 G:16 E	WS: 12 G:16 E	WS: 12 G:15 E	WS: 11 G:15 E	WS: 11 G:14 E	WS: 11 G:14 E	WS: 11 G:15 ENE	WS: 12 G:15 ENE	WS: 13 G:16 ENE	WS: 13 G:16 ENE	WS: 14 G:17 ENE		WS: 14 G:18 ENE
louston Pilots C - 25/26	WS: 8 G:10 E	WS: 8 G:10 ESE	WS: 8 G:9 E	WS: 9 G:10 ENE	WS: 9 G:10 ENE	WS: 9 G:11 ENE	WS: 10 G:11 ENE	WS: 11 G:13 ENE	WS: 12 G:14 NE	WS: 11 G:13 ENE	WS: 10 G:12 ENE	WS: 10 G:10 ENE	WS: 9 G:10 ENE	WS: 7 G:9 NE	WS: 6 G:9 SE	WS: 11 G:14 E	WS: 12 G:15 E	WS: 13 G:15 E	WS: 13 G:15 ESE	WS: 13 G:16 ESE	WS: 13 G:16 ESE	WS: 12 G:16 ESE	WS: 12 G:16 E	WS: 12 G:16 E	WS: 12 G:16 E	WS: 12 G:16 E	WS: 12 G:15 E	WS: 12 G:15 E	WS: 11 G:14 E	WS: 11 G:15 E	WS: 12 G:15 ENE	WS: 12 G:16 ENE	WS: 13 G:16 ENE	WS: 14 G:18 ENE		WS: 15 G:18 E
louston Pilots B - 11/12	WS: 8 G:9 E	WS: 8 G:9 ESE	WS: 8 G:9 E	WS: 8 G:9 ENE	WS: 8 G:9 ENE	WS: 8 G:10 ENE	WS: 8 G:10 E	WS: 10 G:11 ENE	WS: 10 G:12 NE	WS: 10 G:12 ENE	WS: 10 G:11 ENE	WS: 10 G:11 ENE	WS: 10 G:10 ENE	WS: 7 G:9 ENE	WS: 8 G:9 E	WS: 12 G:14 E	WS: 13 G:15 E	WS: 13 G:15 E	WS: 13 G:15 E	WS: 13 G:16 E	WS: 13 G:17 E	WS: 13 G:16 E	WS: 13 G:16 E	WS: 13 G:17 E	WS: 13 G:17 E	WS: 13 G:16 E	WS: 13 G:16 E	WS: 12 G:15 E	WS: 12 G:15 E	WS: 12 G:15 E	WS: 12 G:16 E	WS: 13 G:16 E	WS: 13 G:17 E	WS: 14 G:18 E		WS: 15 G:19 E
louston Pilots A - 1 & 2 Bravo	WS: 8 G:8 ESE	WS: 9 G:9 E	WS: 8 G:8 E	WS: 9 G:9 E	WS: 8 G:8 E	WS: 9 G:9 E	WS: 10 G:10 E	WS: 10 G:10 E	WS: 9 G:9 E	WS: 12 G:12 ENE	WS: 11 G:11 ENE	WS: 11 G:11 ENE	WS: 11 G:11 NE	WS: 9 G:10 ENE	WS: 9 G:10 E		WS: 14 G:16 E	WS: 14 G:16 E	WS: 14 G:16 E	WS: 15 G:17 E	WS: 14 G:17 E	WS: 14 G:17 E	WS: 14 G:17 E	WS: 14 G:17 E	WS: 14 G:17 E	WS: 14 G:17 E	WS: 14 G:17 E	WS: 14 G:16 E	WS: 13 G:16 E	WS: 13 G:16 E	WS: 14 G:16 E	WS: 14 G:17 E	WS: 15 G:17 E	WS: 15 G:18 E	WS: 16 G:18 E	WS: 16 G:19 E

See slides below for official thoughts on winds.

Houston Pilots: Wed. 9/14/2022





Forecast Discussion

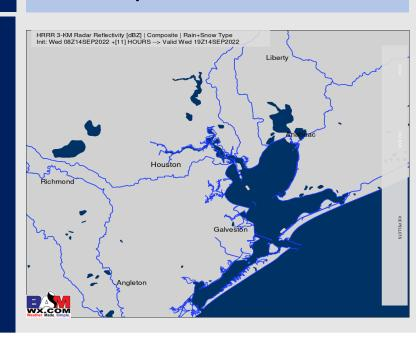
Precip: Dry conditions anticipated throughout today with any precipitation chances further out in the Gulf.

Wind: Winds will be out of the E/ ENE at 8-13 MPH through 4 PM (gusts at the boarding station of 13-18 MPH possible). After 4 PM, winds shift to out of the ESE and continue for the rest of the PM huors with the same wind speeds and gusts.

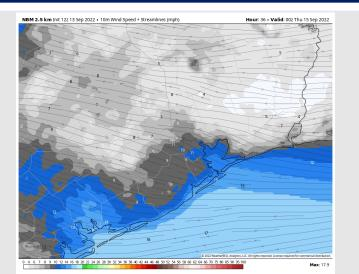
Temps: High temps in the mid 80s F near the boarding station and upper 80s/low 90s for most other stations.

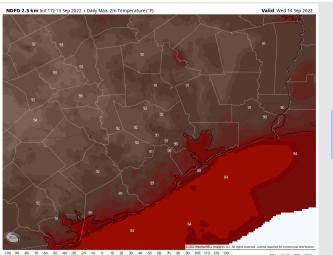
Visibility: Not anticipating any fog concerns at this time.

Precip Forecast: 12 PM CT



Wind Speed 7 PM CT





High Temps Today

Houston Pilots: Thu. 9/15/2022





Forecast Discussion

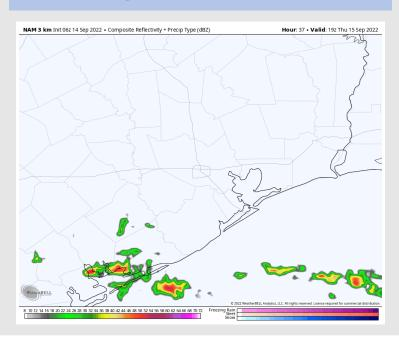
Precip: Data continues to trend toward the majority of any rain potential saying SW of our stations. We will keep a 10-20% chance in the forecast for the mid-PM hours Thu due to proximity of precip/ if an iso cell or two can slide a bit further North than modeled, but most (if not all) of Thursday likely ends up dry.

Wind: Winds out of the E/ENE THU morning sustained around 10 – 15 MPH and veer from the ESE after 2 PM (gusts 15-20 MPH possible). Sustained winds in the afternoon of 13–18 MPH will be possible with gusts 18-23 MPH for stations south of Morgan's Point.

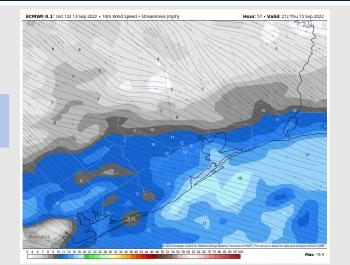
Temps: Highs in the upper 80s/low 90s for most locations and mid 80s at the boarding station.

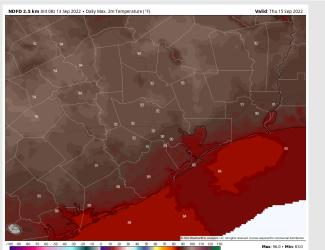
Visibility: Not anticipating fog concerns at this time.

Precip Forecast: 2 PM CT



Wind Speed 4 PM CT





High Temps Thursday

Houston Pilots: Fri. 9/16/2022





Forecast Discussion

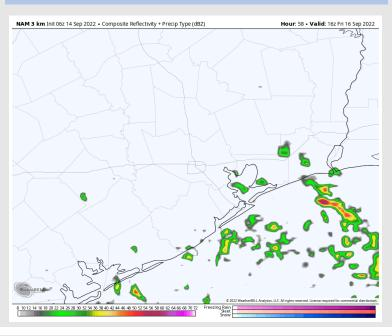
Precip: 20% chance of isolated showers/storms starting around 5 AM. Chances will increase to 40% of seeing scattered showers/storms from 11AM – 4 PM as precip become a bit more widespread. After ~6 PM, expecting dry conditions for rest of the evening.

Wind: Winds on Friday out of the SE all day. In the AM, speeds south of Morgan's Point 10-15 MPH (gusts 15-20 MPH) and winds north 3-8 MPH. After noon, all stations will see sustained winds of 8-13 MPH.

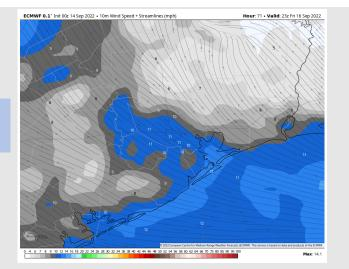
Temps: Highs in the mid 80s near the boarding station and upper 80s/low 90s at all other stations.

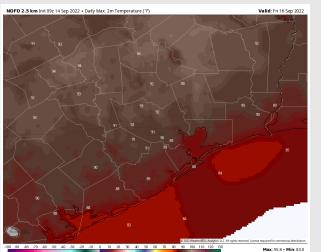
Visibility: Not anticipating any fog concerns at this time.

Precip Forecast: 2 PM CT



Wind Speed 7 PM CT

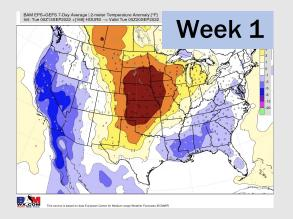


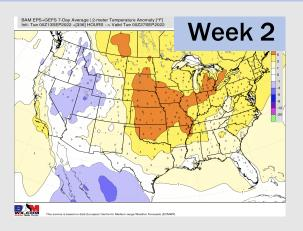


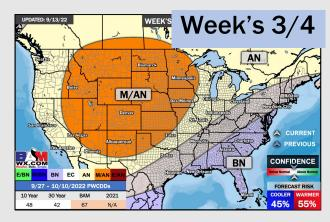
High Temps Friday

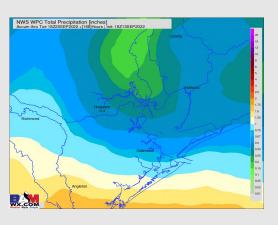
Houston Pilots: 9/14/22

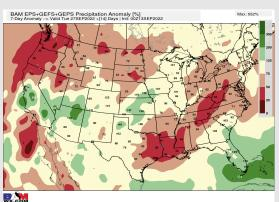


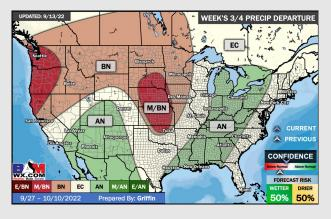












- > Temperatures expected to be near normal for the next week. Better precipitation chances arrive Friday into the weekend.
- Week 2 likely features above normal temperatures and below normal precipitation.
- > The weeks 3/4 timeframe into mid September looks to feature below normal temperatures and above normal risks for precip.