## Houston Pilots Forecast Package Houston Pilots

Updated: 3:00 PM CT

Friday, August 12, 2022

Forecaster: Alyssa McClung

### **Weather Headlines**

- Scattered showers and thunderstorm chances will continue through Sun.
- Flow (winds) will stay predominately out of the South/ Southeast the next several days.
- Not favoring any tropical threats over the next 7 days, however keeping an eye on a tropical disturbance further S (good agreement this disturbance stays SW of HOU Metro).



Radar/ NWS Alerts: 3:00 PM CT



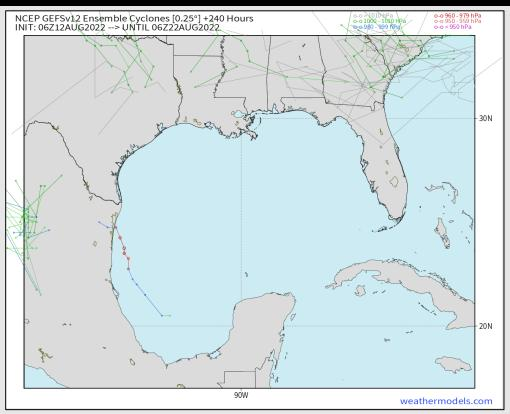
As always, please do not hesitate to reach out to us with any forecast questions via the chat option on the Weather Porthole or our on-call number, (317)-560-8122 press 1 for forecast questions.

### **Houston Pilots Extended Range Tropical Report**





### Various model tracks next 10 days



No tropical threats expected over the next 7-10 days, however keeping an eye on a minor tropical disturbance anticipated to move into southern TX. There is very good agreement for this disturbance to stay SW of the HOU Metro area, however a potential uptick in storm chances through the weekend is possible.



# **Houston Pilots Visibility Report**







Time	08-12- 2022 Fri 12pm	08-12- 2022 Fri 1pm	08-12- 2022 Fri 2pm	08-12- 2022 Fri 3pm	08-12- 2022 Fri 4pm	08-12- 2022 Fri 5pm	08-12- 2022 Fri 6pm	08-12- 2022 Fri 7pm	08-12- 2022 Fri 8pm	08-12- 2022 Fri 9pm	08-12- 2022 Fri 10pm	08-12- 2022 Fri 11pm	08-13- 2022 Sat 12am	08-13- 2022 Sat 1am	08-13- 2022 Sat 2am	08-13- 2022 Sat 3am	08-13- 2022 Sat 4am	08-13- 2022 Sat 5am	08-13- 2022 Sat 6am	08-13- 2022 Sat 7am	08-13- 2022 Sat 8am	08-13- 2022 Sat 9am	08-13- 2022 Sat 10am	08-13- 2022 Sat 11am	08-13- 2022 Sat 12pm	08-13- 2022 Sat 1pm	08-13- 2022 Sat 2pm	08-13- 2022 Sat 3pm	08-13- 2022 Sat 4pm	08-13- 2022 Sat 5pm	08-13- 2022 Sat 6pm	08-13- 2022 Sat 7pm	08-13- 2022 Sat 8pm	08-13- 2022 Sat 9pm	08-13- 2022 Sat 10pm	08-13- 2022 Sat 11pm
Houston Pilots N - 610 Bridge	10.000	10.000	10.000	10.000	10.000	10.000	10.000	10.000	10.000	10.000	10.000	10.000	10.000	10.000	10.000	10.000	10.000	10.000	10.000	10.000	10.000	10.000	10.000	10.000	10.000	10.000	10.000	10.000	10.000	10.000	10.000	10.000	10.000	10.000	10.000	10.000
Houston Pilots M - Kinder 1	10.000	10.000	10.000	10.000	10.000	10.000	10.000	10.000	10.000	10.000	10.000	10.000	10.000	10.000	10.000	10.000	10.000	10.000	10.000	10.000	10.000	10.000	10.000	10.000	10.000	10.000	10.000	10.000	10.000	10.000	10.000	10.000	10.000	10.000	10.000	10.000
Houston Pilots L - Greens Bayou	10.000	10.000	10.000	10.000	10.000	10.000	10.000	10.000	10.000	10.000	10.000	10.000	10.000	10.000	10.000	10.000	10.000	10.000	10.000	10.000	10.000	10.000	10.000	10.000	10.000	10.000	10.000	10.000	10.000	10.000	10.000	10.000	10.000	10.000	10.000	10.000
Houston Pilots K - Shell Crude	10.000	10.000	10.000	10.000	10.000	10.000	10.000	10.000	10.000	10.000	10.000	10.000	10.000	10.000	10.000	10.000	10.000	10.000	10.000	10.000	10.000	10.000	10.000	10.000	10.000	10.000	10.000	10.000	10.000	10.000	10.000	10.000	10.000	10.000	10.000	10.000
Houston Pilots J - Lynchburg Ferries	10.000	10.000	10.000	10.000	10.000	10.000	10.000	10.000	10.000	10.000	10.000	10.000	10.000	10.000	10.000	10.000	10.000	10.000	10.000	10.000	10.000	10.000	10.000	10.000	10.000	10.000	10.000	10.000	10.000	10.000	10.000	10.000	10.000	10.000	10.000	10.000
Houston Pilots I - Exxon 3	10.000	10.000	10.000	10.000	10.000	10.000	10.000	10.000	10.000	10.000	10.000	10.000	10.000	10.000	10.000	10.000	10.000	10.000	10.000	10.000	10.000	10.000	10.000	10.000	10.000	10.000	10.000	10.000	10.000	10.000	10.000	10.000	10.000	10.000	10.000	10.000
Houston Pilots H - Morgans Point	10.000	10.000	10.000	10.000	10.000	10.000	10.000	10.000	10.000	10.000	10.000	10.000	10.000	10.000	10.000	10.000	10.000	10.000	10.000	10.000	10.000	10.000	10.000	10.000	10.000	10.000	10.000	10.000	10.000	10.000	10.000	10.000	10.000	10.000	10.000	10.000
Houston Pilots G - 75/76	10.000	10.000	10.000	10.000	10.000	10.000	10.000	10.000	10.000	10.000	10.000	10.000	10.000	10.000	10.000	10.000	10.000	10.000	10.000	10.000	10.000	10.000	10.000	10.000	10.000	10.000	10.000	10.000	10.000	10.000	10.000	10.000	10.000	10.000	10.000	10.000
Houston Pilots F - 63/64	10.000	10.000	10.000	10.000	10.000	10.000	10.000	10.000	10.000	10.000	10.000	10.000	10.000	10.000	10.000	10.000	10.000	10.000	10.000	10.000	10.000	10.000	10.000	10.000	10.000	10.000	10.000	10.000	10.000	10.000	10.000	10.000	10.000	10.000	10.000	10.000
Houston Pilots E - 51/52	10.000	10.000	10.000	10.000	10.000	10.000	10.000	10.000	10.000	10.000	10.000	10.000	10.000	10.000	10.000	10.000	10.000	10.000	10.000	10.000	10.000	10.000	10.000	10.000	10.000	10.000	10.000	10.000	10.000	10.000	10.000	10.000	10.000	10.000	10.000	10.000
Houston Pilots D - 37/38	10.000	10.000	10.000	10.000	10.000	10.000	10.000	10.000	10.000	10.000	10.000	10.000	10.000	10.000	10.000	10.000	10.000	10.000	10.000	10.000	10.000	10.000	10.000	10.000	10.000	10.000	10.000	10.000	10.000	10.000	10.000	10.000	10.000	10.000	10.000	10.000
Houston Pilots C - 25/26	10.000	10.000	10.000	10.000	10.000	10.000	10.000	10.000	10.000	10.000	10.000	10.000	10.000	10.000	10.000	10.000	10.000	10.000	10.000	10.000	10.000	10.000	10.000	10.000	10.000	10.000	10.000	10.000	10.000	10.000	10.000	10.000	10.000	10.000	10.000	10.000
Houston Pilots B - 11/12	10.000	10.000	10.000	10.000	10.000	10.000	10.000	10.000	10.000	10.000	10.000	10.000	10.000	10.000	10.000	10.000	10.000	10.000	10.000	10.000	10.000	10.000	10.000	10.000	10.000	10.000	10.000	10.000	10.000	10.000	10.000	10.000	10.000	10.000	10.000	10.000
Houston Pilots A - 1 & 2 Bravo	10.000	10.000	10.000	10.000	10.000	10.000	10.000	10.000	10.000	10.000	10.000	10.000	10.000	10.000	10.000	10.000	10.000	10.000	10.000	10.000	10.000	10.000	10.000	10.000	10.000	10.000	10.000	10.000	10.000	10.000	10.000	10.000	10.000	10.000	10.000	10.000

## **Houston Pilots Wind Report**







Sustained wind 13 MPH

Gusts 18 MPH

Wind from the N

Example

WS: 13

G:18

N

Time	2022 Fri 12pm	2022 Fri 1pm	2022 Fri 2pm	2022 Fri 3pm	2022 Fri 4pm	2022 Fri 5pm	2022 Fri 6pm	2022 Fri 7pm	2022 Fri 8pm	2022 Fri 9pm	2022 Fri 10pm	2022 Fri 11pm	2022 Sat 12am	2022 Sat 1am	2022 Sat 2am	2022 Sat 3am	2022 Sat 4am	2022 Sat 5am	2022 Sat 6am	2022 Sat 7am	2022 Sat 8am	2022 Sat 9am	2022 Sat 10am	2022 Sat 11am	2022 Sat 12pm	2022 Sat 1pm	2022 Sat 2pm	2022 Sat 3pm	2022 Sat 4pm	2022 Sat 5pm	2022 Sat 6pm	2022 Sat 7pm	2022 Sat 8pm	2022 Sat 9pm	2022 Sat 10pm	2022 Sat 11pm
Houston Pilots N - 610 Bridge	WS: 8 G:12 NNE	WS: 8 G:13 NE	WS: 7 G:11 ENE	WS: 7 G:12 ENE	WS: 8 G:11 E	WS: 11 G:18 S	WS: 5 G:12 NE	WS: 4 G:8 SSE	WS: 2 G:7 SSE	WS: 1 G:5 E	WS: 1 G:6 SE	WS: 2 G:5 ENE	WS: 3 G:7 E	WS: 2 G:4 NNE	WS: 2 G:4 NNE	WS: 2 G:3 NNE	WS: 3 G:4 NNE	WS: 3 G:5 NNE	WS: 4 G:6 NNE	WS: 5 G:7 NNE	WS: 6 G:9 NNE	WS: 8 G:13 NE	WS: 9 G:15 NE	WS: 9 G:15 NE	WS: 9 G:16 ENE	WS: 10 G:18 ENE	WS: 10 G:19 E	WS: 10 G:19 E	WS: 10 G:18 E	WS: 10 G:18 E	WS: 10 G:17 ESE	WS: 9 G:16 E	WS: 8 G:15 E	WS: 7 G:13 E	WS: 5 G:11 E	WS: 4 G:9 E
Houston Pilots M - Kinder 1	WS: 8 G:12 NNE	WS: 8 G:12 NE	WS: 6 G:11 ENE	WS: 8 G:12 ENE	WS: 8 G:11 E	WS: 8 G:13 WSW	WS: 5 G:12 ENE	WS: 4 G:8 SSE	WS: 2 G:7 SSE	WS: 1 G:6 ESE	WS: 1 G:7 SSE	WS: 3 G:4 ENE	WS: 3 G:7 ENE	WS: 2 G:4 NE	WS: 2 G:4 NNE	WS: 2 G:3 NNE	WS: 3 G:3 NNE	WS: 3 G:4 NNE	WS: 4 G:6 NNE	WS: 5 G:7 NNE	WS: 6 G:9 NNE	WS: 8 G:13 NE	WS: 9 G:14 NE	WS: 9 G:15 NE	WS: 9 G:15 ENE	WS: 10 G:18 ENE	WS: 10 G:19 E	WS: 9 G:19 E	WS: 10 G:18 E	WS: 10 G:18 E	WS: 10 G:17 ESE	WS: 9 G:16 ESE	WS: 8 G:14 E	WS: 7 G:12 E	WS: 5 G:11 E	WS: 4 G:10 E
Houston Pilots L - Greens Bayou	WS: 9 G:13 NNE	WS: 7 G:12 NE	WS: 6 G:10 ENE	WS: 8 G:12 E	WS: 7 G:11 E	WS: 5 G:9 W	WS: 4 G:10 ESE	WS: 4 G:8 S	WS: 2 G:7 S	WS: 1 G:7 S	WS: 1 G:8 S	WS: 2 G:4 NE	WS: 3 G:6 ENE	WS: 2 G:4 ENE	WS: 2 G:5 NNE	WS: 2 G:3 NNE	WS: 3 G:3 NNE	WS: 3 G:4 NNE	WS: 4 G:5 NNE	WS: 5 G:6 NNE	WS: 6 G:9 NNE	WS: 8 G:13 NE	WS: 9 G:15 NE	WS: 9 G:15 NE	WS: 10 G:15 ENE	WS: 10 G:18 ENE	WS: 10 G:18 E	WS: 10 G:18 E	WS: 10 G:18 E	WS: 11 G:18 E	WS: 10 G:17 ESE	WS: 9 G:16 ESE	WS: 8 G:14 E	WS: 7 G:12 E	WS: 5 G:11 E	WS: 5 G:10 E
Houston Pilots K - Shell Crude	WS: 8 G:12 NNE	WS: 7 G:12 NE	WS: 6 G:10 ENE	WS: 8 G:13 E	WS: 8 G:12 E	WS: 5 G:9 SW	WS: 4 G:10 SE	WS: 4 G:7 S	WS: 2 G:7 S	WS: 1 G:8 S	WS: 2 G:7 SSE	WS: 2 G:4 NNE	WS: 3 G:7 NE	WS: 2 G:5 N	WS: 3 G:6 NNE	WS: 2 G:3 NNE	WS: 3 G:4 NNE	WS: 3 G:5 NNE	WS: 4 G:5 NNE	WS: 5 G:7 NNE	WS: 6 G:10 NE	WS: 9 G:13 NE	WS: 10 G:15 NE	WS: 10 G:15 NE	WS: 10 G:15 ENE	WS: 10 G:18 ENE	WS: 10 G:18 E	WS: 10 G:18 E	WS: 11 G:18 E	WS: 11 G:18 E	WS: 10 G:16 ESE	WS: 9 G:15 ESE	WS: 8 G:14 E	WS: 7 G:12 E	WS: 6 G:11 ESE	WS: 5 G:10 E
Houston Pilots J - Lynchburg Ferries	WS: 8 G:12 NNE	WS: 7 G:11 NE	WS: 6 G:10 ENE	WS: 8 G:13 E	WS: 8 G:12 E	WS: 5 G:8 SSW	WS: 5 G:10 E	WS: 5 G:8 SSW	WS: 3 G:7 S	WS: 3 G:9 SSW	WS: 2 G:7 SSE	WS: 2 G:4 E	WS: 2 G:7 NE	WS: 2 G:5 NNE	WS: 3 G:6 NNE	WS: 3 G:4 NE	WS: 4 G:4 NNE	WS: 4 G:5 NNE	WS: 5 G:6 NNE	WS: 5 G:7 NNE	WS: 6 G:10 NE	WS: 9 G:13 NE	WS: 10 G:15 NE	WS: 10 G:15 ENE	WS: 10 G:16 ENE	WS: 11 G:18 ENE	WS: 11 G:18 E	WS: 10 G:18 E	WS: 11 G:18 E	WS: 11 G:18 E	WS: 11 G:16 ESE	WS: 10 G:16 ESE	WS: 8 G:14 E	WS: 7 G:12 E	WS: 6 G:11 ESE	WS: 5 G:10 E
Houston Pilots I - Exxon 3	WS: 8 G:13 NE	WS: 8 G:11 NE	WS: 7 G:11 E	WS: 8 G:13 E	WS: 10 G:14 ESE	WS: 6 G:10 SE	WS: 7 G:11 ESE	WS: 6 G:8 S	WS: 4 G:8 SSE	WS: 5 G:11 SSE	WS: 2 G:6 SE	WS: 3 G:6 NE	WS: 3 G:7 NNE	WS: 3 G:6 NNE	WS: 3 G:8 NNE	WS: 4 G:6 NE	WS: 4 G:6 NNE	WS: 5 G:7 NNE	WS: 5 G:7 NNE	WS: 6 G:9 NNE	WS: 7 G:10 NE	WS: 9 G:13 NE	WS: 10 G:15 NE	WS: 10 G:15 ENE	WS: 11 G:16 ENE	WS: 11 G:18 ENE	WS: 11 G:18 E	WS: 11 G:18 E	WS: 11 G:17 E	WS: 12 G:17 ESE	WS: 11 G:16 ESE	WS: 10 G:16 ESE	WS: 8 G:14 E	WS: 7 G:13 E	WS: 6 G:12 ESE	WS: 6 G:11 E
Houston Pilots H - Morgans Point	WS: 9 G:13 NE	WS: 10 G:12 ENE	WS: 9 G:12 E	WS: 9 G:14 E	WS: 13 G:15 SE	WS: 8 G:12 SE	WS: 11 G:13 SE	WS: 7 G:8 SSE	WS: 6 G:9 SSE	WS: 9 G:13 SE	WS: 3 G:6 SE	WS: 5 G:8 NE	WS: 4 G:8 NE	WS: 4 G:8 NNE	WS: 5 G:9 NNE	WS: 5 G:7 NE	WS: 6 G:8 NNE	WS: 6 G:9 NNE	WS: 6 G:9 NNE	WS: 7 G:11 NE	WS: 8 G:12 NE	WS: 10 G:14 NE	WS: 11 G:16 NE	WS: 11 G:16 ENE	WS: 11 G:17 ENE	WS: 12 G:18 ENE	WS: 11 G:18 E	WS: 11 G:18 E	WS: 12 G:17 E	WS: 12 G:17 ESE	WS: 11 G:16 ESE	WS: 11 G:16 ESE	WS: 9 G:14 ESE	WS: 9 G:13 ESE	WS: 8 G:13 ESE	WS: 7 G:12 ESE
Houston Pilots G - 75/76	WS: 11 G:15 NE	WS: 13 G:15 ENE	WS: 11 G:13 E	WS: 11 G:15 E	WS: 16 G:17 SE	WS: 11 G:14 SE	WS: 12 G:13 SE	WS: 7 G:8 SSE	WS: 8 G:9 SE	WS: 12 G:13 SE	WS: 4 G:6 SE	WS: 9 G:10 E	WS: 7 G:9 ENE	WS: 8 G:9 ENE	WS: 9 G:11 ENE	WS: 7 G:9 NE	WS: 8 G:10 NE	WS: 8 G:11 NNE	WS: 9 G:11 NNE	WS: 9 G:13 NE	WS: 10 G:14 NE	WS: 11 G:15 NE	WS: 11 G:16 NE	WS: 12 G:17 ENE	WS: 12 G:17 ENE	WS: 12 G:17 ENE	WS: 12 G:17 E	WS: 12 G:17 E	WS: 12 G:17 E	WS: 13 G:17 E	WS: 12 G:16 ESE	WS: 11 G:16 ESE	WS: 11 G:15 ESE	WS: 10 G:15 ESE	WS: 10 G:14 ESE	WS: 10 G:14 ESE
Houston Pilots F - 63/64	WS: 12 G:16 NE	WS: 14 G:16 NE	WS: 11 G:13 ENE	WS: 12 G:14 ESE	WS: 15 G:16 SE	WS: 14 G:16 SE	WS: 11 G:13 SE	WS: 7 G:9 SE	WS: 9 G:9 SE	WS: 8 G:10 ESE	WS: 5 G:7 ESE	WS: 10 G:11 E	WS: 8 G:11 E	WS: 10 G:11 ENE	WS: 11 G:12 ENE	WS: 8 G:10 ENE	WS: 9 G:11 NE	WS: 9 G:12 NE	WS: 10 G:12 NE	WS: 11 G:14 NE	WS: 11 G:15 NE	WS: 12 G:16 NE	WS: 12 G:17 NE	WS: 12 G:17 ENE	WS: 13 G:17 ENE	WS: 12 G:17 ENE	WS: 12 G:17 E	WS: 13 G:17 E	WS: 13 G:17 E	WS: 13 G:17 ESE	WS: 12 G:16 ESE	WS: 11 G:16 ESE	WS: 11 G:15 ESE	WS: 11 G:15 ESE	WS: 11 G:15 ESE	WS: 11 G:15 SE
Houston Pilots E - 51/52	WS: 11 G:15 NE	WS: 14 G:16 NE	WS: 10 G:13 E	WS: 13 G:14 ESE	WS: 13 G:14 ESE	WS: 17 G:18 ESE	WS: 9 G:13 SE	WS: 7 G:9 SE	WS: 8 G:9 SE	WS: 7 G:8 E	WS: 6 G:7 E	WS: 10 G:11 E	WS: 8 G:11 ENE	WS: 10 G:12 ENE	WS: 11 G:13 ENE	WS: 8 G:11 ENE	WS: 9 G:11 NE	WS: 10 G:12 NE	WS: 10 G:13 NE	WS: 11 G:14 NE	WS: 12 G:15 NE	WS: 12 G:16 NE	WS: 12 G:17 NE	WS: 12 G:17 ENE	WS: 13 G:17 ENE	WS: 12 G:17 ENE	WS: 13 G:17 E	WS: 13 G:18 E	WS: 13 G:18 E	WS: 13 G:17 ESE	WS: 12 G:17 ESE	WS: 12 G:16 ESE	WS: 12 G:15 ESE	WS: 11 G:15 ESE	WS: 11 G:15 ESE	WS: 11 G:15 SE
Houston Pilots D - 37/38	WS: 11 G:14 NE	WS: 14 G:16 ENE	WS: 12 G:13 ESE	WS: 13 G:14 ESE	WS: 12 G:13 ESE	WS: 15 G:17 E	WS: 8 G:12 ESE	WS: 7 G:9 ESE	WS: 8 G:9 ESE	WS: 9 G:9 ESE	WS: 7 G:7 E	WS: 9 G:11 ENE	WS: 9 G:11 ENE	WS: 10 G:12 ENE	WS: 12 G:14 NE	WS: 9 G:11 ENE	WS: 9 G:11 NE	WS: 10 G:12 NE	WS: 10 G:13 NE	WS: 11 G:15 NE	WS: 12 G:15 NE	WS: 12 G:16 NE	WS: 12 G:17 NE	WS: 12 G:17 ENE	WS: 13 G:17 ENE	WS: 13 G:17 ENE	WS: 13 G:18 E	WS: 13 G:18 E	WS: 13 G:18 ESE	WS: 13 G:17 ESE	WS: 13 G:17 ESE	WS: 12 G:16 ESE	WS: 12 G:15 ESE	WS: 12 G:15 ESE	WS: 11 G:15 SE	WS: 12 G:15 SE
Houston Pilots C - 25/26	WS: 9 G:14 NE	WS: 14 G:18 E	WS: 12 G:14 ESE	WS: 12 G:14 ESE	WS: 10 G:13 ESE	WS: 13 G:15 E	WS: 8 G:12 E	WS: 7 G:9 ESE	WS: 7 G:9 ESE	WS: 9 G:10 E	WS: 6 G:7 ENE	WS: 8 G:11 ENE	WS: 8 G:12 ENE	WS: 10 G:13 ENE	WS: 11 G:14 NE	WS: 8 G:11 ENE	WS: 8 G:11 NE	WS: 9 G:12 NE	WS: 10 G:13 NE	WS: 10 G:15 NE	WS: 11 G:15 NE	WS: 12 G:16 NE	WS: 12 G:16 NE	WS: 12 G:17 ENE	WS: 13 G:17 ENE	WS: 13 G:17 ENE	WS: 13 G:17 E	WS: 13 G:18 E	WS: 13 G:18 ESE	WS: 13 G:17 ESE	WS: 12 G:16 ESE	WS: 11 G:15 ESE	WS: 11 G:15 ESE	WS: 11 G:15 ESE	WS: 11 G:15 SE	WS: 11 G:15 SE
Houston Pilots B - 11/12	WS: 10 G:13 NE	WS: 13 G:18 E	WS: 13 G:14 ESE	WS: 13 G:15 ESE	WS: 8 G:12 ESE	WS: 12 G:14 E	WS: 8 G:12 E	WS: 9 G:11 ESE	WS: 7 G:9 E	WS: 9 G:10 ENE	WS: 6 G:7 ENE	WS: 8 G:11 ENE	WS: 10 G:13 ENE	WS: 11 G:14 ENE	WS: 12 G:15 NE	WS: 8 G:11 ENE	WS: 8 G:11 NE	WS: 9 G:12 NE	WS: 10 G:13 NE	WS: 10 G:15 NE	WS: 11 G:15 NE	WS: 12 G:16 NE	WS: 12 G:17 NE	WS: 12 G:17 ENE	WS: 13 G:17 ENE	WS: 13 G:17 E	WS: 13 G:18 E	WS: 13 G:18 E	WS: 13 G:18 ESE	WS: 13 G:17 ESE	WS: 12 G:16 ESE	WS: 12 G:15 ESE	WS: 12 G:15 ESE	WS: 11 G:15 SE	WS: 11 G:15 SE	WS: 12 G:15 SE
Houston Pilots A - 1 & 2 Bravo	WS: 16 G:17 ENE	WS: 15 G:17 E	WS: 14 G:15 ESE	WS: 17 G:17 E	WS: 11 G:14 E	WS: 12 G:13 E	WS: 9 G:12 E	WS: 12 G:13 ESE	WS: 9 G:11 E	WS: 10 G:10 NE	WS: 7 G:9 ENE	WS: 12 G:14 ENE	WS: 13 G:16 ENE	WS: 14 G:17 ENE	WS: 15 G:16 ENE	WS: 9 G:12 ENE	WS: 9 G:12 NE	WS: 10 G:13 NE	WS: 10 G:14 NE	WS: 11 G:15 NE	WS: 11 G:16 NE	WS: 12 G:16 NE	WS: 12 G:17 ENE	WS: 13 G:17 ENE	WS: 13 G:17 E	WS: 13 G:18 E	WS: 13 G:18 E	WS: 14 G:18 E	WS: 14 G:18 ESE	WS: 13 G:17 ESE	WS: 13 G:17 ESE	WS: 13 G:16 SE	WS: 13 G:16 SE	WS: 13 G:16 SE	WS: 13 G:16 SE	WS: 13 G:17 SE

See slides below for official thoughts on winds.

## Houston Pilots: Fri. 8/12/2022





### **Forecast Discussion**

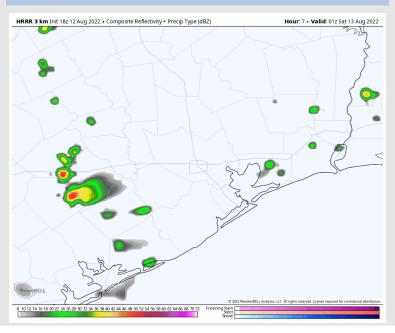
Precip: 30-40% chance of scattered showers/storms until 6PM. After 6PM and through the overnight, chances decrease to 10%. Gusty winds, lightning and locally heavy downpours expected with this storm.

Wind: Sustained winds out of the S/SE 8-13 MPH and continue into the overnight. Gusts of up to 20 MPH under stronger storms.

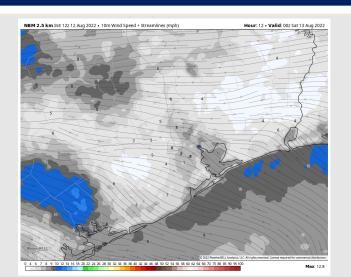
Temps: Low temps Saturday AM in the upper 70s F for most stations and in the low 80s F out near the boarding station.

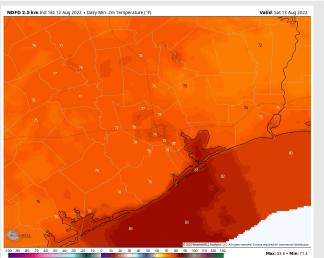
**Visibility:** Not anticipating fog concerns at this time.

#### **Precip Forecast: 8 PM CT**



Wind Speed 7 PM CT





Low Temps SAT AM

## Houston Pilots: Sat. 8/13/2022





### **Forecast Discussion**

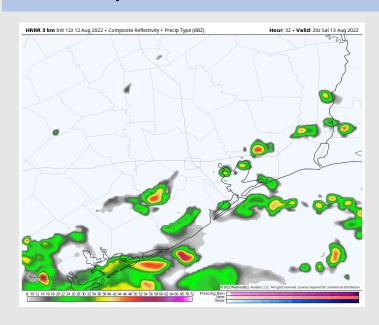
Precip: 60% coverage for scattered showers/storms before dawn tomorrow with a focus in the Gulf near the boarding station. Coverage increases to 40% after 10 AM for stations in Galveston Bay and Houston Metro. Chances lessen to 10-20% after 5PM and continue through the overnight. Gusty winds, locally heavy downpours and lightning may be possible under stronger cells.

Wind: Sustained winds out of the ESE at 3-8 MPH until 7AM. After 7AM, winds pick up 10-15 MPH veering out of the SE with gusts up to 18-20 MPH.

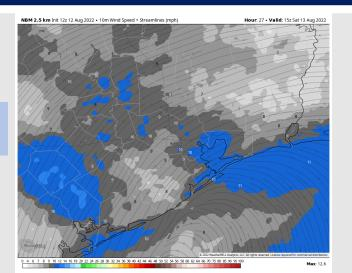
Temps: High temps Saturday in low to mid 90's for most stations with temps in the mid 80s F at the boarding station.

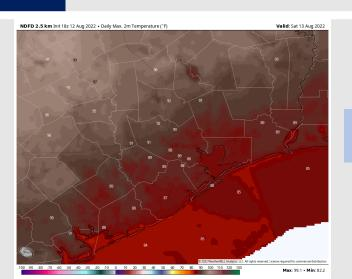
Visibility: Not anticipating fog concerns at this time.

#### **Precip Forecast: 3 PM CT**



Wind Speed 10 AM CT





High Temps Saturday

## Houston Pilots: Sun. 8/14/2022





### **Forecast Discussion**

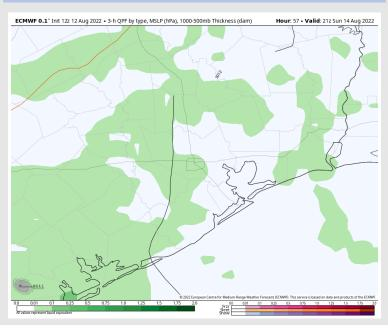
Precip: Scattered showers/storms throughout the day Sunday with better chances E and SE of stations in the AM. Better chances for showers/storms will be north of Houston Metro in the PM.

Wind: Sustained winds out of the south at 10-15 MPH throughout the AM and PM Sunday. Winds north of Morgan's Point a bit calmer 3-8 MPH in the AM. Anticipating gusts up to 20 MPH to be possible.

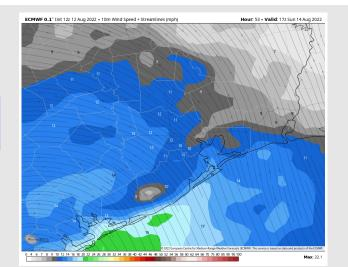
Temps: High temps in the upper 80s F near the boarding station with temps in the low 90s F for all other stations.

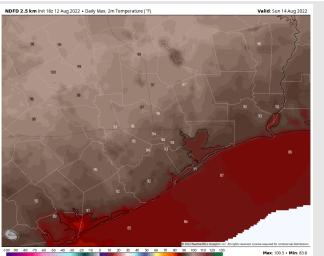
Visibility: Not anticipating fog concerns at this time.

#### **Precip Forecast: 4 PM CT**



Wind Speed 12 PM CT



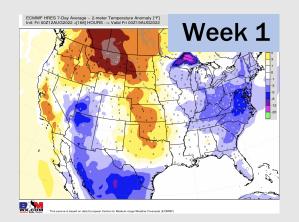


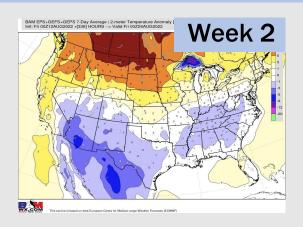
High Temps Sunday

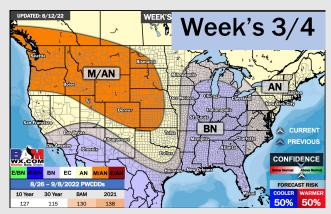
### Houston Pilots: 8/12/22

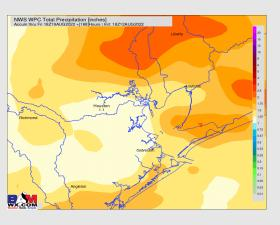


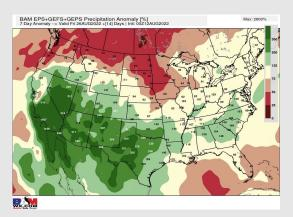


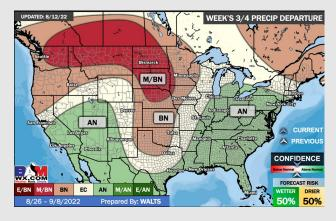












- Temperatures expected to be normal this week. Daily storm chances over the next few days with better precip chances working in Saturday/Sunday.
- Week 2 likely features normal risks for temperatures and above normal risks for precipitation.
- The weeks 3/4 timeframe into early September looks to feature below normal temperatures and above normal risks for precip.